



Муниципальный вестник №6

ДУМА АРТИНСКОГО ГОРОДСКОГО ОКРУГА
РЕШЕНИЕ от 25.01.2024 №2 пгт. Арти

Подготовлен: ИП Филимонова Евгения Алексеевна пгт. Арти 2024 г.

ОГЛАВЛЕНИЕ

ТЕКСТОВАЯ ЧАСТЬ 3

Введение 3

1 ХАРАКТЕРИСТИКА ТЕРРИТОРИИ МЕЖЕВАНИЯ 7

1.1 Характеристика района размещения. Современное состояние территории 7

1.2 Общие данные проекта 7

2 СВЕДЕНИЯ ОБ ИСПОЛЬЗОВАННЫХ МАТЕРИАЛАХ ПО УСТАНОВЛЕНИЮ ГРАНИЦ ЗЕМЕЛЬНЫХ

УЧАСТКОВ, СЕРВИТУТОВ, ЗОУИТ, ОКС И ОСОБЕННОСТЯХ МЕЖЕВАНИЯ 9

2.1 Сервитуты 9

2.2 Зоны с особыми условиями использования территорий (ЗОУИТ) 10

2.3 ОКС 11

2.4 Ведомость координат поворотных точек 12

2.5 Красные линии 21

2.6 Основные технико-экономические показатели 22

3 ОБОСНОВАНИЯ ПРИНЯТЫХ РЕШЕНИЙ 23

ГРАФИЧЕСКАЯ ЧАСТЬ 24

Чертеж территориальных зон 24

Границы публичного сервитута на период строительства с условным номером :ЗУ1 25

Границы публичного сервитута под опорами ЛЭП 110 кВ с условным номером :ЗУ2 26

Границы публичного сервитута под ЛЭП 10 кВ от существующей ВЛ 10 кВ Арти - Волково до ПС 110 кВ Чекмаш и подъездной автодороги от существующего подъезда к Свердловской СЭС 1-3 до ПС 110 кВ Чекмаш с условным номером :ЗУ3 27

Границы публичного сервитута под ПС 110 кВ Чекмаш с условным номером :ЗУ4 28

Границы публичного сервитута под секционированный пункт с условным номером :ЗУ5 29

Границы зоны с особыми условиями использования территорий (ЗОУИТ) под ЛЭП 110 кВ, секционированный пункт, ПС 110 кВ Чекмаш с условным номером :ЗУ6 30

Границы зоны с особыми условиями использования территорий (ЗОУИТ) под ЛЭП 10 кВ с условным номером :ЗУ7 31

Границы линейного объекта ЛЭП (ВЛ) 110 кВ с условным номером ОКС1 32

МАТЕРИАЛЫ ПО ОБОСНОВАНИЮ 33

Границы существующих земельных участков 33

ТЕКСТОВАЯ ЧАСТЬ

Введение

ИП Филимоновой Е.А. подготовлен проект планировки территории и проект межевания в его составе для строительства объекта «Строительство ПС 110 кВ Чекмаш и отпайки на ПС 110 кВ Чекмаш от ВЛ 110 кВ Арти – Манчаж с отпайкой на ПС Симинчи (40 МВА, 1,6 км)».

Подготовка проекта межевания территории осуществляется для определения местоположения границ, образуемых и изменяемых земельных участков.

Проект межевания территории предусматривается 2 этапа оформления земельных участков:

- 1 этап - полоса отвода для строительства (образование публичного сервитута на период строительства сроком на 10 лет);

- 2 этап - образование публичных сервитутов (образование публичных сервитутов сроком на 49 лет), а также ЗОУИТ после ввода в эксплуатацию.

Решения данного проекта дублируются с проектными решениями Документации по планировке территории «СЭС СВО-1, СВО-2, СВО-3», расположенных по адресу: Свердловская область, Артинский район, земли ТОО «Артинское» КН 66:03:1801005:604, 66:03:1801005:605, 66:03:1801005:606, 66:03:1801005:607.

Проектном предполагается образование публичных сервитутов по земельным участкам, находящимся в собственности/обременении с КН 66:03:1801005:604, 66:03:1801005:605, 66:03:1801005:606, 66:03:1801005:607, 66:03:1801005:213 (входит в ЕЗП 66:03:0000000:171), 66:03:1801002:207 (входит в ЕЗП 66:03:0000000:171), 66:03:1801005:73 (входит в ЕЗП 66:03:0000000:62), а также в неразграниченных землях в КК 66:03:1801005, 66:03:0601008.

Расчет площади земельных участков, изымаемых в постоянное и временное пользование, выполнен в соответствии с постановлением Правительства РФ от 11 августа 2003 г. №486 «Об утверждении правил определения размеров земельных участков для размещения воздушных линий электропередачи и опор линий связи, обслуживающих электрические сети», а также Правительства РФ от 2 сентября 2009 г. N717 «О нормах отвода земель для размещения автомобильных дорог и (или) объектов дорожного сервиса».

Размер земельных участков, изымаемых в краткосрочное пользование на период строительства, определяется:

- для ПС 110 кВ, секционированного пункта 110 кВ - границами объекта;

- для отпайки от ВЛ 110 кВ, реконструируемой ВЛ 110 кВ, подъездной автодороги, ВЛ 10 кВ – шириной проектируемых линейных объектов с учетом обеспечения проезда спецтехники.

Размер земельных участков, изымаемых в краткосрочное пользование на период строительства, определяется:

- для ПС 110 кВ, секционированного пункта 110 кВ - границами объекта;

- для отпайки от ВЛ 110 кВ, реконструируемой ВЛ 110 кВ – участками, занимаемыми опорами в границах их внешнего контура;

- для подъездной автодороги - шириной проектируемого объекта согласно поперечным профилям земляного полотна (с учетом откосов), продольному профилю, наличию водопропускных труб и примыканий.

Ширина ЗОУИТ для электроустановок определяется в соответствии с размерами охранных зон воздушных линий электропередачи, предусмотренными пунктом "а" Приложения к Правилам установления охранных зон объектов электросетевого хозяйства и особых условий использования земельных участков, расположенных в границах таких зон, утвержденных Постановлением Правительства Российской Федерации от 24 февраля 2009 г. N160. Для проектируемой ВЛ 110 кВ ширина охранной зоны составляет 50 м (по 25 м в каждую сторону относительно оси ВЛ), ПС 110 кВ – 20 м от ограждения электроустановки, ВЛ 10 кВ – 24 м (по 12 м в каждую сторону относительно оси ВЛ).

Задачами подготовки проекта является:

реализации проектируемой линии передачи электроэнергии, предназначенной для выдачи электроэнергии в сеть, произведенной Свердловской солнечной электростанцией 37,9 МВт, в целях обеспечения устойчивого развития территории Артинского городского округа, для создания информационного ресурса в виде базы пространственных и иных данных об объектах градостроительной деятельности, в целях обеспечения автоматизации процессов при исполнении муниципальных функций и предоставлении услуг в сфере градостроительной деятельности обеспечение публичности и открытости градостроительных решений.

В данном проекте планировки территории и проекта межевания в его составе предусмотрено следующее:

Образование публичного сервитута на период строительства с условным номером: ЗУ1.

Образование публичного сервитута под опорами ЛЭП 110 кВ с условным номером: ЗУ2.

Образование публичного сервитута под ЛЭП 10 кВ от существующей ВЛ 10 кВ Арти - Волково до ПС 110 кВ Чекмаш и подъездной автодороги от существующего подъезда к Свердловской СЭС 1-3 до ПС 110 кВ Чекмаш с условным номером: ЗУ3.

Образование публичного сервитута под ПС 110 кВ Чекмаш с условным номером: ЗУ4.

Образование публичного сервитута под секционированный пункт с условным номером: ЗУ5.

Образование зоны с особыми условиями использования территорий (ЗОУИТ) под ЛЭП 110 кВ, секционированный пункт, ПС 110 кВ Чекмаш с условным номером: ЗУ6.

Образование зоны с особыми условиями использования территорий (ЗОУИТ) под ЛЭП 10 кВ с условным номером: ЗУ7.

Образование линейного объекта ЛЭП (ВЛ) 110 кВ.

Рассматриваемая территория расположена в границах кадастрового квартала 66:03:1801005, 66:03:1801002, 66:03:0601008.

При разработке проекта межевания территории использованы следующие исходные материалы: Федеральный закон от 29.12.2004 №190-ФЗ «Градостроительный кодекс Российской Федерации»

Об условиях приватизации нежилого здания с земельным участком, расположенного по адресу: Российская Федерация, Свердловская область, Артинский р-н, с. Сухановка, ул. Ленина, №331а, путем продажи на аукционе в электронной форме

Рассмотрев представленный Комитетом по управлению имуществом Администрации Артинского городского округа проект Решения «Об условиях приватизации нежилого здания с земельным участком, расположенного по адресу: Российская Федерация, Свердловская область, Артинский р-н, с. Сухановка, ул. Ленина, №331а, путем продажи на аукционе в электронной форме» в соответствии с Гражданским Кодексом Российской Федерации, Федеральным законом «О приватизации государственного и муниципального имущества» от 21.12.2001 г. №178-ФЗ, Решением Думы Артинского городского округа от 22.06.2021 г. №36 «Об утверждении Положения «О порядке организации и проведения приватизации муниципального имущества в Артинском городском округе» в новой редакции», Решением Думы Артинского городского округа от 30.11.2023 г. №79 «Об утверждении прогнозного плана приватизации муниципального имущества Артинского городского округа на 2024 год и плановый период 2025 и 2026 годов», Дума Артинского городского округа

РЕШИЛА:

1. Утвердить условия приватизации нежилого здания с земельным участком, расположенного по адресу: Российская Федерация, Свердловская область, Артинский р-н, с. Сухановка, ул. Ленина, №331а, путем продажи на аукционе в электронной форме» (прилагаются).

2. Комитету по управлению имуществом Администрации Артинского городского округа (Акулова Н.И.) организовать процедуру проведения торгов.

3. Опубликовать настоящее Решение в «Муниципальном вестнике» газеты «Артинские вести» и разместить информационное сообщение о проведении аукциона на сайте www.torgi.gov.ru (ГИС-ТОРГИ), официальных сайта Администрации Артинского городского округа arti.midural.ru и Думы Артинского городского округа dumartinfo.ru.

4. Контроль за исполнением Решения возложить на постоянную депутатскую комиссию по экономике, бюджету и налогам (Худяков В.А.).

Председатель Думы Артинского городского округа А.П. Власов
Глава Артинского городского округа А.А. Константинов

Приложение

Утверждено Решением Думы Артинского городского округа от 25.01.2024 №2 УСЛОВИЯ ПРИВАТИЗАЦИИ

1. Наименование, назначение имущества	Нежилое здание	Земельный участок, на котором расположено нежилое здание
2. Адрес (местоположение)	Российская Федерация, Свердловская область, Артинский р-н, с. Сухановка, ул. Ленина, №331а	Российская Федерация, Свердловская область, Артинский городской округ, село Сухановка, улица Ленина, №331а
3. Краткая характеристика имущества	Год завершения строительства - 1993, этаж - 1, материал наружных стен - железобетонные, крупноблочные, техническое состояние - удовлетворительное, техническое использование - не используется	Земельный участок - категория земля - земли населённых пунктов, разрешенное использование - скотоводство
4. Общая площадь	1612,0 кв. м	12702,0 кв. м
5. Кадастровый (или условный) номер	66:03:0000000:4954	66:03:0000000:5073
6. Сведения о зарегистрированных правах: 1) запись государственной регистрации права собственности, дата регистрации 2) ограничение прав (обременение)	Муниципальная собственность 66:03:0000000:4954-66/119/2022-3, 27.10.2022 нет	Муниципальная собственность 66:03:0000000:5073-66/119/2023-1, 30.11.2023 нет
7. Сведения о рыночной стоимости имущества	228 000,00 (двести двадцать восемь) руб. 00 коп. (НДС не облагается)	432000,00 (четыреста тридцать две тысячи) рублей, 00 коп. (с учетом НДС 20%)
8. Условие приватизации	-	-
9. Способ приватизации	Аукцион в электронной форме (открытый по составу участников и форме подачи), осуществляется на электронной площадке оператором электронной площадки. Электронная площадка (универсальная торговая платформа) - http://utp.sberbank-ast.ru . С регламентом торговой секции «Приватизация, аренда и продажа прав» универсальной торговой платформы ЗАО «Сбербанк-АСТ» (ознакомиться можно по ссылке http://utp.sberbank-ast.ru/AP/Notice/1027/Instructions).	Аукцион в электронной форме (открытый по составу участников и форме подачи), осуществляется на электронной площадке оператором электронной площадки
10. Начальная цена	228 000,00 (двести двадцать восемь) руб. 00 коп. (НДС не облагается)	432000,00 (четыреста тридцать две тысячи) рублей, 00 коп. (с учетом НДС 20%)
11. Общая стоимость нежилого здания и земельного участка	660 000,00 (шестьсот шестьдесят тысяч) руб., 00 коп. (с учетом НДС)	
12. Шаг аукциона (5%)	33 000,00 рублей	
13. Задаток (10%)	66 000,00 рублей	
14. Форма платежа	Платёж единовременный	

АДМИНИСТРАЦИЯ АРТИНСКОГО ГОРОДСКОГО ОКРУГА

ПОСТАНОВЛЕНИЕ от 23.01.2024 №58 пгт. Арти

Об утверждении Проекта планировки территории и проекта межевания в его составе для строительства объекта «ПС 110 КВ Чекмаш и отпайки на ПС 110 КВ Чекмаш от ВЛ 110 КВ Арти – Манчаж с отпайкой на ПС Симинчи (40 МВА, 1,6 КМ)»

В соответствии с пунктом 5 статьи 46 Градостроительного кодекса Российской Федерации, пунктом 3 статьи 28 Федерального закона от 06.10.2003 №131-ФЗ «Об общих принципах организации местного самоуправления в Российской Федерации», руководствуясь Уставом Артинского городского округа, рассмотрев представленный ООО «Хевел Региональная Регенерация» проект планировки территории и проекта межевания в его составе для строительства объекта «ПС 110 КВ Чекмаш и отпайки на ПС 110 КВ Чекмаш от ВЛ 110 КВ Арти – Манчаж с отпайкой на ПС Симинчи (40 МВА, 1,6 КМ)», заключением о результатах публичных слушаний от 16.01.2024 г.

ПОСТАНОВЛЯЮ

1. Утвердить проект планировки территории и проекта межевания в его составе для строительства объекта «ПС 110 КВ Чекмаш и отпайки на ПС 110 КВ Чекмаш от ВЛ 110 КВ Арти – Манчаж с отпайкой на ПС Симинчи (40 МВА, 1,6 КМ)» (далее по тексту – Проект) (прилагается).

2. Разработчику проектной документации передать Проект на бумажном носителе и в электронном виде в Администрацию Артинского городского округа.

3. Настоящее постановление опубликовать в «Муниципальном вестнике» газеты «Артинские вести» и на официальном сайте Администрации Артинского городского округа.

4. Постановление Администрации Артинского городского округа от 13.04.2023 г. №199 «Об утверждении Проекта планировки территории и проекта межевания в его составе для строительства объекта «ПС 110 КВ Чекмаш и отпайка на ПС 110 КВ Чекмаш от ВЛ 110 КВ Арти – Манчаж с отпайкой на ПС Симинчи (40 МВА, 1,6 КМ)» считать утратившим силу.

5. Контроль за исполнением постановления возложить на заместителя Главы Администрации Артинского городского округа Кожев В.И.

Глава Артинского городского округа А.А. Константинов

Утвержден Постановлением Администрации Артинского городского округа

от 23.01.2024 г. №58

ПРОЕКТ ПЛАНИРОВКИ ТЕРРИТОРИИ И ПРОЕКТ МЕЖЕВАНИЯ В ЕГО СОСТАВЕ ДЛЯ СТРОИТЕЛЬСТВА ОБЪЕКТА «ПС 110 КВ ЧЕКМАШ И ОТПАЙКИ НА ПС 110 КВ ЧЕКМАШ ОТ ВЛ 110 КВ АРТИ – МАНЧАЖ С ОТПАЙКОЙ НА ПС СИМИНЧИ (40 МВА, 1,6 КМ)»

(ред. от 04.08.2023) (с изм. и доп., вступ. в силу с 01.09.2023);
Федеральный закон от 25.10.2001 №136-ФЗ «Земельный кодекс Российской Федерации»;
Федеральный закон от 03.08.2018 №341-ФЗ «О внесении изменений в Земельный кодекс Российской Федерации и отдельные законодательные акты Российской Федерации в части упрощения размещения линейных объектов»;
Федеральный закон от 03.06.2006 №74-ФЗ «Водный кодекс Российской Федерации»;
Федеральный закон от 04.12.2006 №200-ФЗ «Лесной кодекс Российской Федерации»;
Федеральный закон от 23.06.2014 №171-ФЗ «О внесении изменений в Земельный кодекс Российской Федерации и отдельные законодательные акты Российской Федерации»;
Федеральный закон от 06.10.2003 №131-ФЗ «Об общих принципах организации местного самоуправления в Российской Федерации»;

Местные нормативы градостроительного проектирования, утвержденные Решением Думы Артинского городского округа от 26.01.2016 №1 «Об утверждении местных нормативов градостроительного проектирования Артинского городского округа Свердловской области»;
Федеральный закон от 24 июля 2007 года №221-ФЗ «О государственном кадастре недвижимости»;

Постановление Госстроя РФ от 29.10.2002 №150 «Об утверждении Инструкции о порядке разработки, согласования, экспертизы и утверждения градостроительной документации», в части, не противоречащей Градостроительному кодексу Российской Федерации;
Генеральный план Артинского городского округа, утвержденный Решением Думы Артинского городского округа №103 от 11.12.2012;

Генеральный план, карта зонирования Артинского городского округа, утвержденный решением Думы Артинского городского округа от 29.05.2014 №25;
СП 42.13330.2011 «Свод правил. Градостроительство. Планировка и застройка городских и сельских поселений. Актуализированная редакция СНиП 2.07.01-89» (утв. приказом Минрегиона РФ от 28.12.2010 №820);

СанПиН 2.2.1/2.1.1.1200-03 «Санитарно-защитные зоны и санитарная классификация предприятий, сооружений и иных объектов» (утв. Постановлением Главного государственного санитарного врача РФ от 25.09.2007 №74);
Приказ Минэкономразвития России от 01.09.2014 №540 «Об утверждении классификатора видов разрешенного использования земельных участков»;
СНиП 11-04-2003 «Инструкция о порядке разработки, согласования, экспертизы и утверждения градостроительной документации» (утв. Постановлением Госстроя РФ от 29.10.2002 №150);
Приказ Минэкономразвития РФ №388 от 03.08.2011 «Об утверждении требований к проекту межевания земельных участков»;

Проект разработан с учетом материалов инженерно-геодезических, инженерно-геологических, инженерно-гидрометеорологических и инженерно-экологических изысканий, выполненных ООО «ОйлГазПроект» в 2023 г.

Графические материалы документации по планировке и межеванию территории разработаны с использованием картографических материалов «Ортофотоплан масштаба 1:10000 в МСК-66 на территорию Артинского ГО Свердловской области», выданных Управлением Федеральной службы государственной регистрации, кадастра и картографии по Свердловской области в масштабе 1:12000, 1:8000, 1:7000, 1:1500, 1:9000 на цифровой картографической основе (ортофотоплан) в системе координат МСК-66 зона 1, Система высот – Балтийская.

1 ХАРАКТЕРИСТИКА ТЕРРИТОРИИ МЕЖЕВАНИЯ

1.1 Характеристика района размещения. Современное состояние территории
В административном отношении рассматриваемая территория расположена в Артинском районе Свердловской области.

Ближайший населенный пункт деревня Чекмаш расположена в 0,5 км к юго-востоку, пгт. Арти расположен в 6,5 км северо-восточнее от участка работ.

Артинский район относится к Западному городскому округу. Административный центр – поселок городского типа Арти.

Территория Артинского район лежит в бассейне Волги. Основные реки - Уфа и её приток Артя. На малых реках имеются искусственные озера. Небогатый природными ресурсами район, является одним из аграрных регионов области.

Рельеф территории Артинского района холмисто-увалистый. На северо-востоке в пределах Сабарского Увала абсолютные отметки высот достигают от 400 до 450 м, а в западной и юго-западной части высоты от 300 до 350 метров. Современный рельеф связан с неотектоническими движениями. Амплитуда молодых поднятий достигает 100 метров. Крутизна склонов 4-50. Горы: Карзинская, Красная горка, Медвежья, гора Маяк, Воробьева, Иголина, Богородская, Ярысовка. В морфоструктурном отношении представлены структурно-денудационные (цокольные) равнины. Из экзогенных форм рельефа больше представлены эрозионные формы, созданные реками и ручьями: это долины рек, овраги и балки. В бассейнах рек Оки и Артя имеются речки-суходолы и эрозионно-карстовые лога. Встречаются карстовые формы рельефа: небольшие Бардымские пещеры, карстовые воронки.

Климат Артинского района относится к юго-западному району равнин и предгорий Свердловской области, и находится в переходном секторе с умеренно-континентальным климатом. Но здесь, как и для всей Свердловской области, характерны возвраты холодов. Весенние похолодания бывают различной интенсивности и продолжительности, возможны снегопады. Большая часть осадков выпадает в теплый сезон. В зимнее время образуется снежный покров до 70-90 см, продолжительность залегания снега 150-160 дней.

1.2 Общие данные проекта
Проектом планировки территории и проектом межевания в его составе для строительства объекта «Строительство ПС 110 кВ Чекмаш и отпайки на ПС 110 кВ Чекмаш от ВЛ 110 кВ Арти – Манчаж с отпайкой на ПС Симинчи (40 МВА, 1,6 км)» предусмотрено:

1. Образование публичных сервитутов;
2. Образование зон с особыми условиями использования территорий (ЗООИТ).
3. Образование линейного объекта.

Проект межевания выполнен в системе координат МСК-66 зона 1.
Территория разработки проекта расположена в Артинском районе Свердловской области.

Ближайший населенный пункт деревня Чекмаш расположена в 0,5 км к юго-востоку, пгт. Арти расположен в 6,5 км северо-восточнее от участка работ.

При подготовке проекта межевания территории был проведен анализ существующих границ земельных участков, их правовой статус и корректность установленных границ.

Таблица 1

№ п/п	Кадастровый номер	Адрес (описание местоположения)	Разрешенное использование	Площадь кв.м
1	2	3	4	5
1	66:03:1801005:604	Свердловская область, Артинский р-н, земли ТОО "Артинское"	энергетика	257433
2	66:03:1801005:605	Свердловская область, Артинский р-н, земли ТОО "Артинское"	энергетика	133843
3	66:03:1801005:606	Свердловская область, Артинский р-н, земли ТОО "Артинское"	энергетика	324526
4	66:03:1801005:607	Свердловская область, Артинский р-н, земли ТОО "Артинское"	энергетика	438196
5	66:03:1801002:207	обл. Свердловская, р-н Артинский, ТОО "Артинское"	для сельскохозяйственного производства	1282363
6	66:03:1801005:213	обл. Свердловская, р-н Артинский, ТОО "Артинское"	для сельскохозяйственного производства	1147296
7	66:03:1801005:73	обл. Свердловская, р-н Артинский, автодорога 'Средний Бугалыш-Сажино-Арти'	под автодорогу	98000
8	66:03:0601008:102	обл. Свердловская, р-н Артинский, Артинский район	под высоковольтными линиями электропередач	13.5
9	66:03:0601008:103	обл. Свердловская, р-н Артинский, Артинский район	под высоковольтными линиями электропередач	13.5

2 СВЕДЕНИЯ ОБ ИСПОЛЬЗОВАННЫХ МАТЕРИАЛАХ ПО УСТАНОВЛЕНИЮ ГРАНИЦ ЗЕМЕЛЬНЫХ УЧАСТКОВ, СЕРВИТУТОВ, ЗООИТ, ОКС И ОСОБЕННОСТЯХ МЕЖЕВАНИЯ

2.1 Сервитуты
В проекте межевания территории границы публичного сервитута установлены соответствии с нормативно-правовыми актами, регулирующими отношения в сфере градостроительной деятельности, в зависимости от функционального назначения территориальной зоны и обеспечения условий эксплуатации объектов недвижимости, включая проезды, проходы к ним.
Согласно требованиям ст. 11.9 Земельного кодекса Российской Федерации, размер и границы земельного участка определяются градостроительными регламентами, установленными в соответствии с законодательством о градостроительной деятельности.

Градостроительным регламентом Артинского городского округа не установлен предельный минимальный и предельный максимальный размер земельного участка, в границах которого осуществляется проектирование.

Проектом межевания предлагается следующие виды работ:
1. Образование публичного сервитута на период строительства с условным номером: ЗУ1, данные о котором приведены в табл.2;

Таблица 2

№	Кадастровый (условный) номер ЗУ (при наличии)	Площадь з.у, кв.м
1	: ЗУ1	64178

2. Образование публичного сервитута под опорами ЛЭП 110 кВ с условным номером: ЗУ2, данные о котором приведены в табл. 3;

Таблица 3

№	Кадастровый (условный) номер ЗУ (при наличии)	Площадь з.у, кв.м
1	: ЗУ2	438

3. Образование публичного сервитута под ЛЭП 10 кВ от существующей ВЛ 10 кВ Арти - Волково до ПС 110 кВ Чекмаш и подъездной автодороги от существующего подъезда к Свердловской СЭС 1-3 до ПС 110 кВ Чекмаш с условным номером: ЗУ3, данные о котором приведены в табл. 4;

Таблица 4

№	Кадастровый (условный) номер ЗУ (при наличии)	Площадь з.у, кв.м
1	: ЗУ3	28680

4. Образование публичного сервитута под ПС 110 кВ Чекмаш с условным номером: ЗУ4, данные о котором приведены в табл. 5;

Таблица 5

№	Кадастровый (условный) номер ЗУ (при наличии)	Площадь з.у, кв.м
1	: ЗУ4	2688

5. Образование публичного сервитута под секционирующий пункт с условным номером: ЗУ5, данные о котором приведены в табл. 6;

Таблица 6

№	Кадастровый (условный) номер ЗУ (при наличии)	Площадь з.у, кв.м
1	: ЗУ5	249

2.2 Зоны с особыми условиями использования территорий (ЗООИТ)
В проекте межевания территории границы Зоны с особыми условиями использования территорий (ЗООИТ) установлены соответствии с нормативно-правовыми актами, регулирующими отношения в сфере градостроительной деятельности, в зависимости от функционального назначения территориальной зоны и обеспечения условий эксплуатации объектов недвижимости, включая проезды, проходы к ним.
Согласно требованиям ст. 11.9 Земельного кодекса Российской Федерации размер и границы земельного участка определяются градостроительными регламентами, установленными в соответствии с законодательством о градостроительной деятельности.

Градостроительным регламентом Артинского городского округа не установлен предельный минимальный и предельный максимальный размер земельного участка, в границах которого осуществляется проектирование.

Проектом межевания предлагается следующие виды работ:
1. Образование зоны с особыми условиями использования территорий (ЗООИТ) под ЛЭП 110 кВ, секционирующий пункт, ПС 110 кВ Чекмаш с условным номером: ЗУ6, данные о котором приведены в табл. 7;

Таблица 7

№	Кадастровый (условный) номер ЗУ (при наличии)	Площадь з.у, кв.м
1	: ЗУ6	92762

2. Образование зоны с особыми условиями использования территорий (ЗООИТ) под ЛЭП 10 кВ с условным номером: ЗУ7, данные о котором приведены в табл. 8;

Таблица 8

№	Кадастровый (условный) номер ЗУ (при наличии)	Площадь з.у, кв.м
1	: ЗУ7	22120

2.3 ОКС
В проекте межевания территории границы ОКС установлены соответствии с нормативно-правовыми актами, регулирующими отношения в сфере градостроительной деятельности, в зависимости от функционального назначения территориальной зоны и обеспечения условий эксплуатации объектов недвижимости, включая проезды, проходы к ним.
Согласно требованиям, ст. 11.9 Земельного кодекса Российской Федерации, размер и границы земельного участка определяются градостроительными регламентами, установленными в соответствии с законодательством о градостроительной деятельности.

Градостроительным регламентом Артинского городского округа не установлен предельный минимальный и предельный максимальный размер линейного объекта, в границах которого осуществляется проектирование.

Проектом межевания предлагается следующие виды работ:
8. Образование линейного объекта, данные о котором приведены в табл. 9;

Таблица 9

№	Кадастровый (условный) номер ЗУ (при наличии)	Протяженность, м	Местоположение	Наименование
1	2	3	5	6
1	: ОКС1	1538	Свердловская обл., р-н Артинский	ПС 110 кВ Чекмаш и отпайки на ПС 110 кВ Чекмаш от ВЛ 110 кВ Арти – Манчаж с отпайкой на ПС Симинчи (40 МВА, 1,6 км)

На основании проекта будет осуществляться постановка на Государственный кадастровый учет публичных сервитутов, зон с особыми условиями использования территорий (ЗООИТ), линейного объекта.

Мероприятия по переводу земель в другую категорию не предусматриваются.

2.4 Ведомость координат поворотных точек
Ведомость координат поворотных точек приведена в таблицах ниже.

Таблица 10

Ведомость координат поворотных точек с УН: ЗУ1

Площадь участка, кв.м	Номер поворотной точки	координаты	
		x	y
64178	1	345070.01	1399815.81
	2	345041.24	1399911.86
	3	345045.86	1399913.27
	4	345038.09	1399938.91
	5	345033.55	1399937.52
	6	345012.55	1400007.59
	7	344997.95	1400003.42
	8	345010.26	1399962.35
	9	344814.73	1399903.59
	10	344071.14	1400045.38
	11	343516.68	1400086.5
	12	343516.68	1400104.41
	13	343505.64	1400114.41
	14	343440.64	1400114.41
	15	343440.64	1400046.41
	16	343445.58	1400046.41
	17	343445.58	1399596.38
	18	342990.58	1399595.39
	19	342990.58	1399601.34
	20	342972.16	1399601.31
	21	342971.94	1399571.46
	22	343002.1	1399564.5
	23	343007	1399564.67
	24	343015.91	1399566.87
	25	343034.27	1399567.09
	26	343083.03	1399567.65
	27	343129.58	1399567.5
	28	343165.35	1399567.09
29	343195.39	1399566.83	
30	343224.28	1399567.13	
31	343261.63	1399567.18	
32	343315.09	1399566.21	
33	343374.77	1399562.52	
34	343392	1399561.98	
35	343426.05	1399560.93	
36	343437.51	1399562.11	
37	343450.28	1399564.8	
38	343465.74	1399578.24	
39	343471.4	1399586.76	
40	343476.24	1399597.55	
41	343480.35	1399614.32	
42	343479.19	1399638.71	
43	343478.29	1399698.93	
44	343475.91	1399762.57	
45	343475.3	1399864.46	
46	343470.14	1399910.12	
47	343468.82	1399954.92	
48	343468.11	1400005.44	
49	343477.06	1400014.77	

50	343483.5	1400015.95
51	343488.86	1400017.76
52	343492.78	1400021.34
53	343496.07	1400025.11
54	343497.7	1400027.83
55	343498.94	1400031.49
56	343499.61	1400037.2
57	343499.63	1400046.41
58	343516.68	1400046.41
59	343516.68	1400071.45
60	344069.17	1400030.49
61	344815.51	1399888.16
62	344921.23	1399919.93
63	344939.49	1399859.63
64	344959.76	1399887.07
65	345026.71	1399907.44
66	345055.41	1399811.64
1	345070.01	1399815.81

Таблица 11
Ведомость координат поворотных точек с УН: ЗУ2

Площадь участка, кв.м	Номер поворотной точки	координаты	
		x	y
438	1	345044.19	1399895.04
	2	345043.1	1399898.69
	3	345040.36	1399897.87
	4	345040.13	1399898.67
	5	345034.87	1399897.11
	6	345035.11	1399896.3
	7	345032.37	1399895.49
	8	345033.46	1399891.85
	9	345036.2	1399892.66
	10	345036.44	1399891.86
	11	345041.69	1399893.42
	12	345041.45	1399894.23
	1	345044.19	1399895.04
13	345025.66	1399957.14	
14	345024.57	1399960.78	
15	345021.89	1399959.98	
16	345021.57	1399961.02	
17	345015.82	1399959.3	
18	345016.14	1399958.25	
19	345013.46	1399957.44	
20	345014.55	1399953.8	
21	345017.23	1399954.61	
22	345017.54	1399953.55	
23	345023.29	1399955.28	
24	345022.98	1399956.34	
13	345025.66	1399957.14	

25	344966.68	1399937.25
26	344964.41	1399944.9
27	344962.41	1399944.3
28	344961.95	1399945.85
29	344958.31	1399944.76
30	344958.77	1399943.22
31	344956.76	1399942.63
32	344959.03	1399934.98
33	344961.03	1399935.57
34	344961.5	1399934.02
35	344965.14	1399935.11
36	344964.68	1399936.65
25	344966.68	1399937.25

37	344817.97	1399893.25
38	344817.73	1399898.73
39	344816.9	1399898.69
40	344816.78	1399901.55
41	344812.98	1399901.39
42	344813.1	1399898.53
43	344812.26	1399898.5
44	344812.49	1399893.02
45	344813.33	1399893.05
46	344813.45	1399890.2
47	344817.25	1399890.36
48	344817.13	1399893.22
37	344817.97	1399893.25

49	344664.03	1399920.1
50	344665.05	1399923.94
51	344665.14	1399924.09
52	344665.21	1399924.24
53	344665.26	1399924.4
54	344665.28	1399924.57
55	344665.29	1399924.74
56	344665.27	1399924.91
57	344665.23	1399925.07
58	344665.4	1399927.48
59	344663.66	1399927.81
60	344662.92	1399925.51
61	344662.83	1399925.37
62	344662.75	1399925.22
63	344662.69	1399925.06
64	344662.66	1399924.9
65	344662.64	1399924.73
66	344662.65	1399924.56
67	344662.67	1399924.39
68	344662.21	1399920.45
49	344664.03	1399920.1

70	344513.75	1399948.76
71	344514.76	1399952.6
72	344514.84	1399952.75
73	344514.91	1399952.9
74	344514.97	1399953.06
75	344514.99	1399953.23
76	344515	1399953.4
77	344514.98	1399953.56
78	344514.95	1399953.73
79	344515.1	1399956.14
80	344513.36	1399956.47
81	344512.63	1399954.17
82	344512.53	1399954.03
83	344512.46	1399953.88
84	344512.4	1399953.72
85	344512.36	1399953.55
86	344512.34	1399953.39
87	344512.35	1399953.22
88	344512.38	1399953.05
89	344511.91	1399949.11
70	344513.75	1399948.76

91	344363.46	1399977.42
92	344364.47	1399981.26
93	344364.55	1399981.41
94	344364.63	1399981.56
95	344364.67	1399981.72
96	344364.7	1399981.89
97	344364.71	1399982.05
98	344364.69	1399982.23
99	344364.65	1399982.39
100	344364.81	1399984.79
101	344363.07	1399985.13
102	344362.34	1399982.83
103	344362.24	1399982.69
104	344362.16	1399982.54
105	344362.1	1399982.38
106	344362.07	1399982.22
107	344362.05	1399982.04
108	344362.06	1399981.88
109	344362.09	1399981.71
110	344361.62	1399977.77
91	344363.46	1399977.42

111	344213.16	1400006.08
112	344214.17	1400009.92
113	344214.27	1400010.06
114	344214.33	1400010.22
115	344214.38	1400010.38
116	344214.41	1400010.55
117	344214.41	1400010.72
118	344214.4	1400010.89
119	344214.36	1400011.05
120	344214.52	1400013.46
121	344212.78	1400013.79
122	344212.04	1400011.49
123	344211.95	1400011.35
124	344211.87	1400011.2
125	344211.82	1400011.04
126	344211.78	1400010.88
127	344211.77	1400010.71
128	344211.77	1400010.54
129	344211.8	1400010.37
130	344211.33	1400006.43
111	344213.16	1400006.08

131	344072.51	1400034.85
132	344073.23	1400040.28
133	344072.41	1400040.4
134	344072.78	1400043.23
135	344069.02	1400043.74
136	344068.64	1400040.9
137	344067.8	1400041.01
138	344067.08	1400035.58
139	344067.91	1400035.47
140	344067.53	1400032.64
141	344071.29	1400032.13
142	344071.67	1400034.96
131	344072.51	1400034.85

143	343856.85	1400049.24
144	343857.41	1400053.17
145	343857.52	1400053.4
146	343857.57	1400053.65
147	343857.58	1400053.81
148	343857.56	1400053.99
149	343857.53	1400054.15
150	343857.47	1400054.31
151	343857.35	1400056.72
152	343855.59	1400056.85
153	343855.12	1400054.49
154	343855.04	1400054.34

155	343854.98	1400054.18
156	343854.95	1400054.01
157	343854.92	1400053.85
158	343854.93	1400053.68
159	343854.96	1400053.5
160	343855.01	1400053.35
161	343854.99	1400049.38
143	343856.85	1400049.24

162	343684.32	1400062.03
163	343684.89	1400065.96
164	343684.96	1400066.12
165	343685.01	1400066.27
166	343685.04	1400066.44
167	343685.05	1400066.61
168	343685.03	1400066.78
169	343685	1400066.95
170	343684.95	1400067.11
171	343684.83	1400069.51
172	343683.07	1400069.65
173	343682.59	1400067.28
174	343682.52	1400067.13
175	343682.46	1400066.97
176	343682.42	1400066.8
177	343682.4	1400066.64
178	343682.41	1400066.47
179	343682.43	1400066.3
180	343682.48	1400066.14
181	343682.46	1400062.17
162	343684.32	1400062.03

182	343525.61	1400075.66
183	343525.85	1400081.13
184	343525.02	1400081.17
185	343525.14	1400084.02
186	343521.34	1400084.19
187	343521.22	1400081.33
188	343520.38	1400081.37
189	343520.14	1400075.89
190	343520.98	1400075.86
191	343520.85	1400073
192	343524.66	1400072.84
193	343524.78	1400075.69
182	343525.61	1400075.66

Таблица 12
Ведомость координат поворотных точек с УН: ЗУЗ

Площадь участка, кв.м	Номер поворотной точки	координаты	
		x	y
28680	1	343445.59	1400046.41
	2	343445.59	1399596.39
	3	342990.59	1399595.39
	4	342990.59	1399601.34
	5	342972.16	1399601.31
	6	342971.95	1399571.46
	7	343002.1	1399564.5
	8	343007	1399564.67
	9	343015.91	1399566.88
	10	343034.27	1399567.09
	11	343083.03	1399567.66
	12	343129.58	1399567.5
	13	343165.35	1399567.09
	14	343195.39	1399566.83
	15	343224.28	1399567.13
	16	343261.64	1399567.18
	17	343315.09	1399566.22
	18	343374.77	1399562.51
	19	343392.01	1399561.98
	20	343426.05	1399560.93
	21	343437.51	1399562.11
	22	343450.28	1399564.8
	23	343465.74	1399578.24
	24	343471.41	1399586.76
	25	343476.24	1399597.55
	26	343480.35	1399614.33
	27	343479.19	1399638.71
	28	343478.29	1399698.93
	29	343475.91	1399762.58
	30	343475.29	1399864.46
	31	343470.15	1399910.12
	32	343468.82	1399954.93
	33	343468.11	1400005.44
	34	343477.07	1400014.77
	35	343483.5	1400015.96
	36	343488.86	1400017.76
	37	343492.78	1400021.34
	38	343496.07	1400025.11
	39	343497.7	1400027.83
	40	343498.95	1400031.49
	41	343499.61	1400037.2
	42	343499.63	1400046.41
	1	343445.59	1400046.41

Таблица 13
Ведомость координат поворотных точек с УН: ЗУ4

Площадь участка, кв.м	Номер поворотной точки	координаты	
		x	y
2688	1	343511.67	1400051.41
	2	343511.67	1400099.41
	3	343455.67	1400099.41
	4	343455.67	1400051.41
	1	343511.67	1400051.41

Таблица 14
Ведомость координат поворотных точек с УН: ЗУ5

Площадь участка, кв.м	Номер поворотной точки	координаты	
		x	y
249	1	345030.04	1399913.65
	2	345025.2	1399929.74
	3	345011.03	1399925.48
	4	345015.86	1399909.39
	1	345030.04	1399913.65

Таблица 15
Ведомость координат поворотных точек с УН: ЗУ6

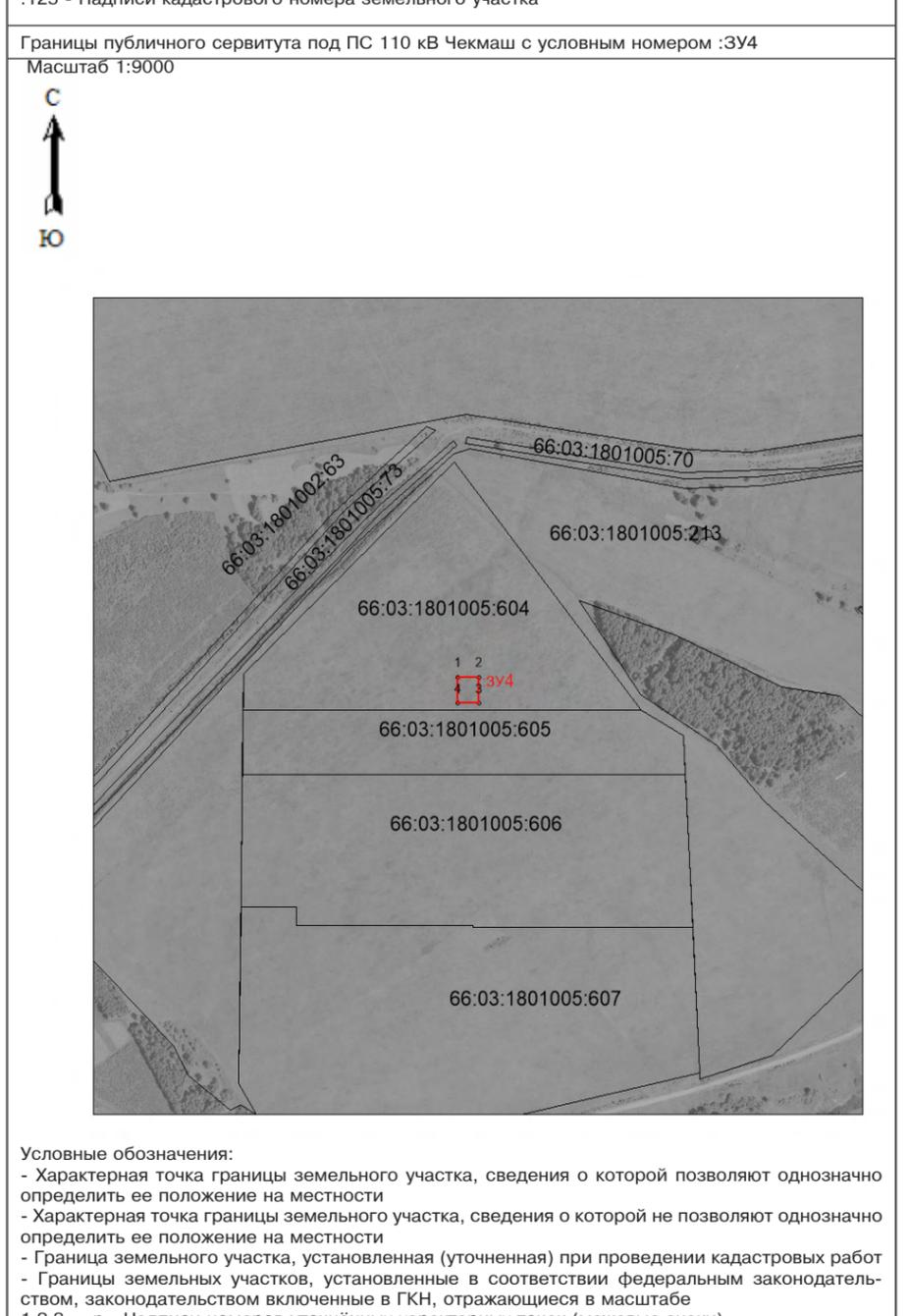
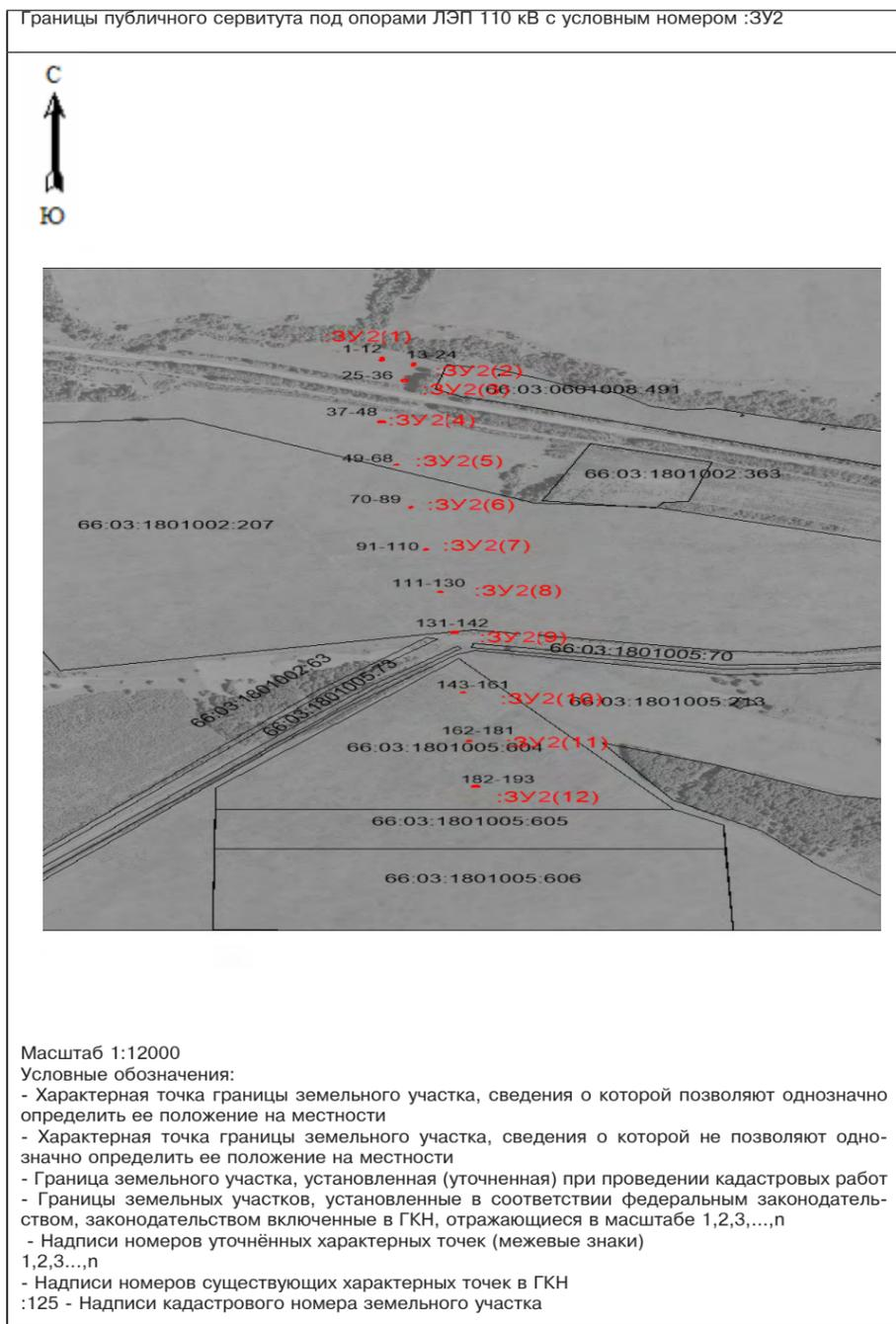
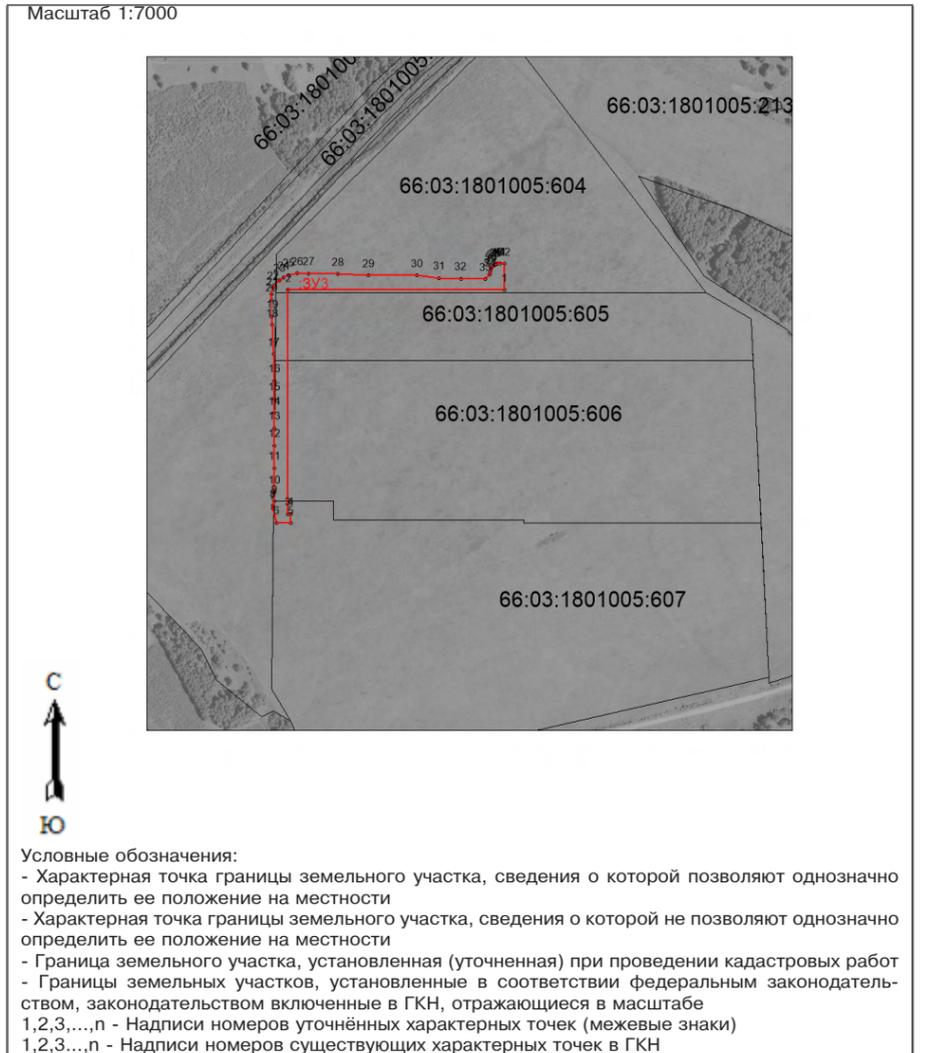
Площадь участка, кв.м	Номер поворотной точки	координаты	
		x	y
92762	1	345090.77	1399806.47
	2	345061.84	1399902.28
	5	345045.51	1399956.69
	6	345024.25	1400026.87
	7	344977.15	1400012.72
	8	344988.84	1399973.95
	9	344814.09	1399920.44
	10	344073.45	1400062.3
	11	343531.67	1400102.51
	12	343531.67	1400119.41
	13	343435.67	1400119.41
	14	343435.67	1400031.41
	15	343531.67	1400031.41
	16	343531.67	1400053.23

17	344066.86	1400013.56
18	344816.14	1399871.31
19	344990.82	1399922.9
20	345002.56	1399884.51
21	345014.72	1399888.25
22	345043.67	1399792.33
1	345090.77	1399806.47

Таблица 16
Ведомость координат поворотных точек с УН: ЗУ7

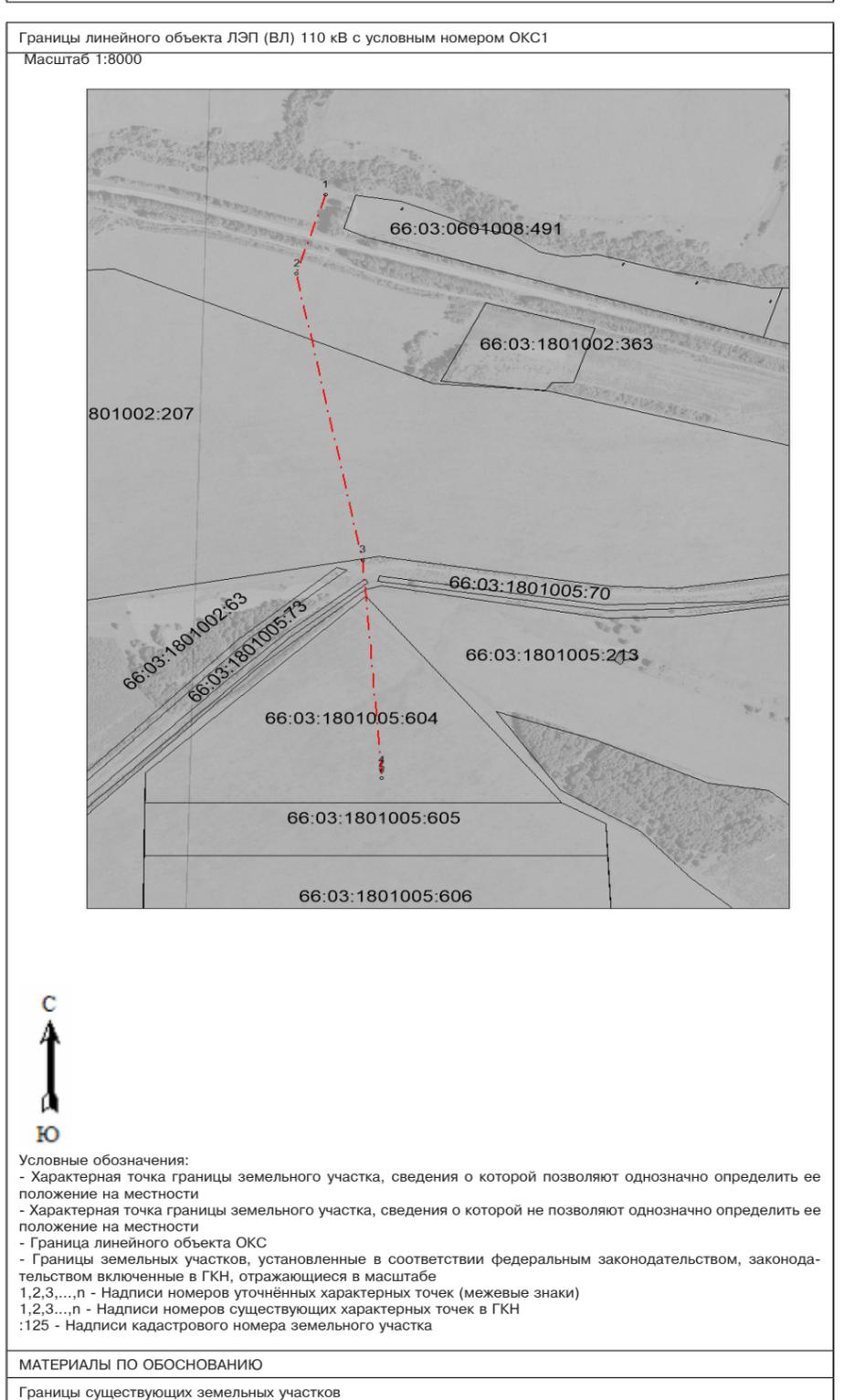
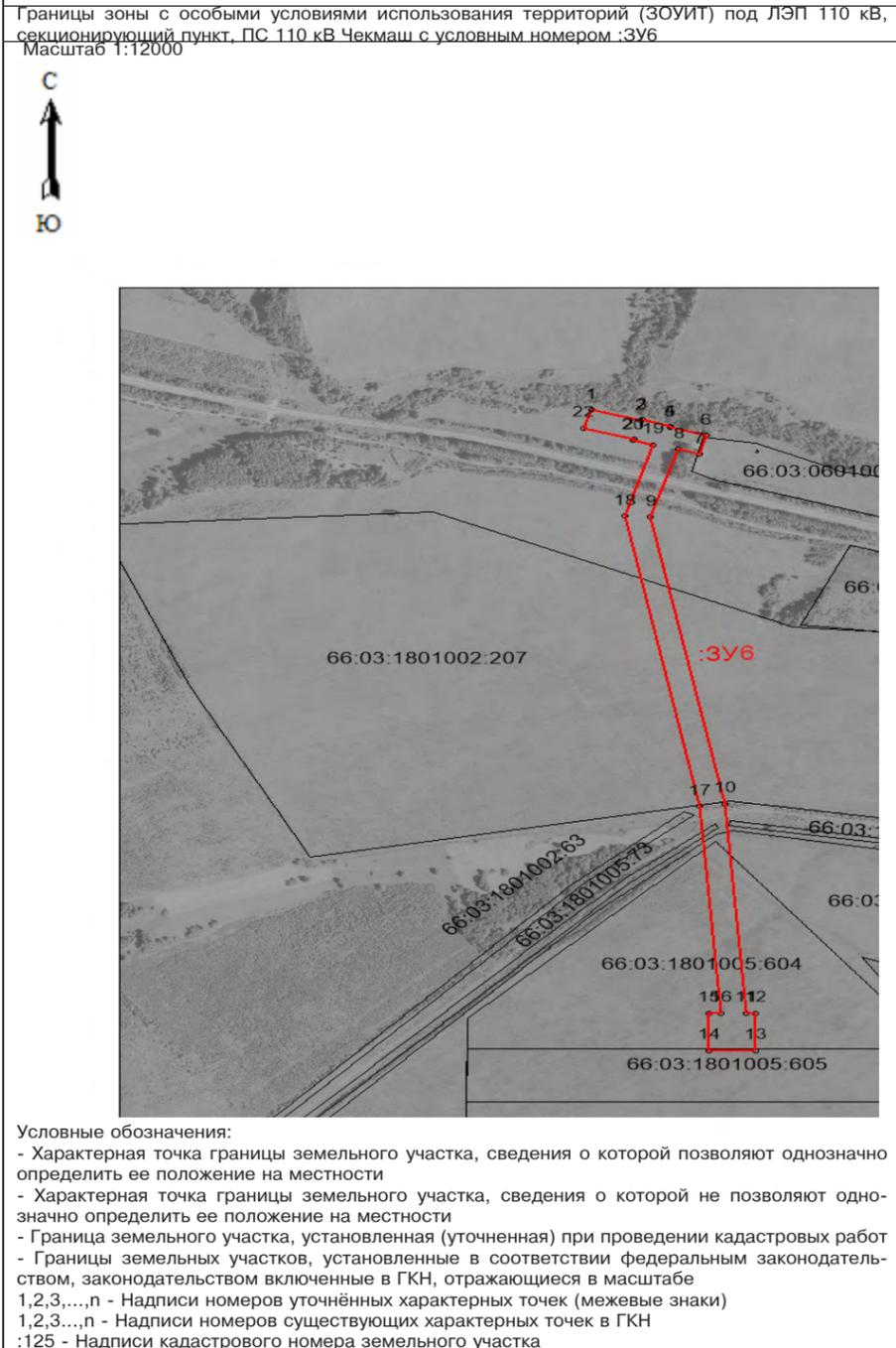
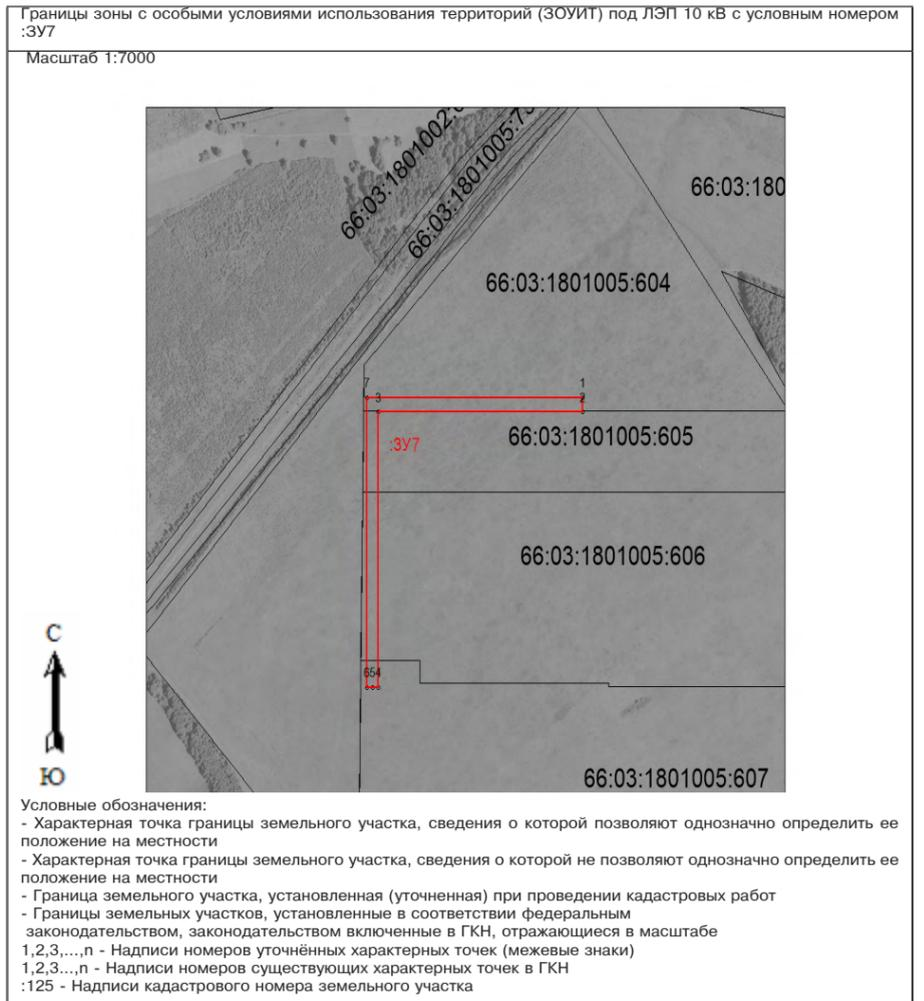
Площадь участка, кв. м	Номер поворотной точки	координаты	
		x	y
22120	1	343462.78	1400031.41
	2	343438.78	1400031.41

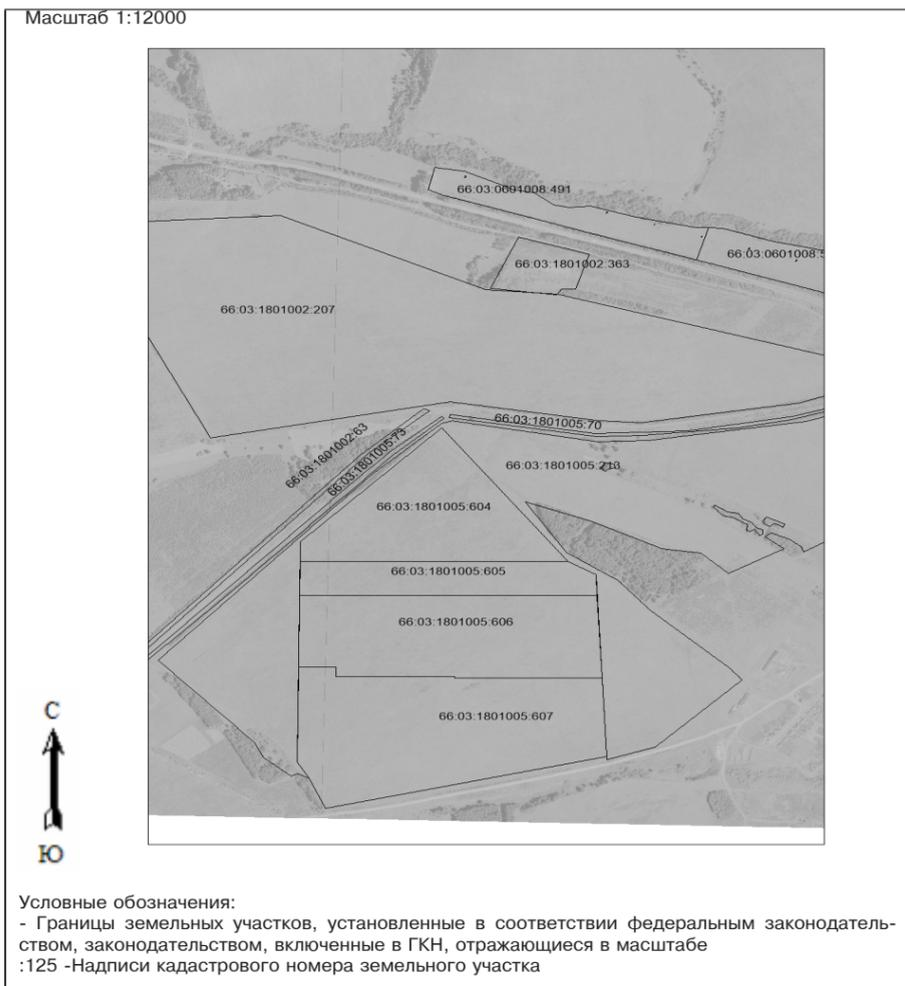
3	343438.78	1399602.39
---	-----------	------------



Границы публичного сервитута под ЛЭП 10 кВ от существующей ВЛ 10 кВ Арти - Волково до ПС 110 кВ Чекмаш и подъездной автодороги от существующего подъезда к Свердловской СЭС 1-3 до ПС 110 кВ Чекмаш с условным номером :ЗУ3

Границы публичного сервитута под секционирующий пункт с условным номером :ЗУ5





АДМИНИСТРАЦИЯ АРТИНСКОГО ГОРОДСКОГО ОКРУГА

ПОСТАНОВЛЕНИЕ от 23.01.2024 г. №40 пгт. Арти

О закреплении территории Артинского городского округа за муниципальными образовательными организациями

Руководствуясь подпунктом 6 части 1 статьи 9, статьей 67 Федерального закона от 29.12.2012 года №273-ФЗ «Об образовании в Российской Федерации», пунктом 5, 6 Порядка приема на обучение по образовательным программам начального общего, основного общего и среднего общего образования, утвержденного приказом Минпросвещения России от 02.09.2020 №458 (в ред. от 30.08.2023) «Об утверждении Порядка приема на обучение по образовательным программам начального общего, основного общего и среднего общего образования»

ПОСТАНОВЛЯЮ:

- 1. Закрепить территории Артинского городского округа за муниципальными образовательными организациями, реализующими образовательные программы дошкольного, начального общего, основного общего и среднего общего образования, согласно приложениям №1,2.
2. Опубликовать настоящее постановление в «Муниципальном вестнике» газеты «Артинские вести» и на официальном сайте Управления образования Администрации Артинского городского округа https://artiuo.profedu.ru/.
3. Настоящее постановление вступает в силу с момента опубликования.
4. Постановление Администрации Артинского городского округа от 23.01.2023 г. №19 «О закреплении территории Артинского городского округа за муниципальными образовательными организациями» признать утратившим силу.
5. Контроль за исполнением настоящего постановления возложить на заместителя Главы Администрации Артинского городского округа Токарева С.А.

Глава Артинского городского округа А.А. Константинов

Приложение №1к постановлению Администрации Артинского городского округа от 23.01.2024 г. №40

Перечень закрепленных территорий Артинского городского округа за муниципальными образовательными организациями, реализующими образовательные программы начального общего, основного общего и среднего общего образования

Table with 2 columns: Образовательное учреждение, Перечень населенных пунктов, улиц и домов. Lists various schools and their corresponding residential areas in Artinsk.

Table with 2 columns: Образовательное учреждение, Перечень населенных пунктов, улиц и домов. Lists various schools and their corresponding residential areas in Artinsk.

Приложение №2 к постановлению Администрации Артинского городского округа от 23.01.2024 г. №40

Перечень закрепленных территорий Артинского городского округа за муниципальными образовательными организациями, реализующими образовательные программы дошкольного образования

Table with 2 columns: Образовательное учреждение, Перечень населенных пунктов, улиц и домов. Lists kindergartens and their corresponding residential areas in Artinsk.

АДМИНИСТРАЦИЯ АРТИНСКОГО ГОРОДСКОГО ОКРУГА

ПОСТАНОВЛЕНИЕ от 26.01.2024 №61 пгт. Арти

О внесении изменений в постановление Администрации Артинского городского округа от 28.02.2023 №102 «Об утверждении муниципальной программы «Управление муниципальной собственностью на территории Артинского городского округа до 2027 года» (в редакции от 22.03.2023 №157, от 15.03.2023 №266, от 26.07.2023 №408, от 10.08.2023 №440, от 05.10.2023 №526, от 10.11.2023 №642, от 13.12.2023 №737)

На основании ст.179 Бюджетного кодекса Российской Федерации, Постановления Администрации Артинского городского округа от 24.10.2016 г. №976 «Об утверждении Порядка формирования и реализации муниципальных программ Артинского городского округа (в новой редакции)», Решения Думы Артинского городского округа от 29.11.2018 г. №63 «О Стратегии социально-экономического развития Артинского городского округа на период до 2035 года», Решения Думы АГО от 04.12.2023 г. №84 «О внесении изменений в Решение Думы Артинского городского округа от 15.12.2022 г. №71 «О бюджете Артинского городского округа на 2023 год и плановый период 2024 и 2025 годов», Постановления Администрации Артинского городского округа от 27.10.2022 №621 «Об утверждении Перечня муниципальных программ Артинского городского округа», в соответствии со статьями 31, 49 Устава Артинского городского округа

ПОСТАНОВЛЯЮ:

- 1. В постановление Администрации Артинского городского округа от 28.02.2023 №102 «Об утверждении муниципальной программы «Управление муниципальной собственностью на территории Артинского городского округа до 2027 года» внести следующие изменения:
1.1. В Паспорт муниципальной программы «Управление муниципальной собственностью на территории Артинского городского округа до 2027 года» внести следующие изменения:
- строку 6 «Объемы финансирования муниципальной программы по годам реализации, тыс. руб.» изложить в новой редакции:

Table with 2 columns: 6. Объемы финансирования муниципальной программы по годам реализации, тыс.руб., 7. Адрес размещения муниципальной программы в сети Интернет. Provides budget details and website information.

Приложение №2 к муниципальной программе «План мероприятий по реализации программы «Управление муниципальной собственностью на территории Артинского городского округа до 2027 года» изложить в новой редакции (прилагается).

Опубликовать настоящее постановление в «Муниципальном вестнике» газеты «Артинские вести» и на официальном сайте Артинского городского округа.
3. Контроль за исполнением настоящего постановления возложить на заместителя Главы Администрации Артинского городского округа.

Table with columns for budget items, years (2022-2027), and amounts. Includes sub-sections П1, П2, П3.

АДМИНИСТРАЦИЯ АРТИНСКОГО ГОРОДСКОГО ОКРУГА
ПОСТАНОВЛЕНИЕ от 30.01.2024 №69 пгт. Арти

Об обеспечении сохранности линий и сооружений связи на территории Артинского городского округа

В целях обеспечения бесперебойного действия средств связи, предупреждения аварий на подземных коммуникациях связи и во исполнение требований правил охраны линий и сооружений связи Российской Федерации от 09 июня 1995 г. №578, руководствуясь Уставом Артинского городского округа,

ПОСТАНОВЛЯЮ:

- 1. Главам Артинской поселковой и сельских администраций Администрации Артинского городского округа (далее — АГО) строго следить за соблюдением ордерной системы за производством земляных работ на вверенных территориях.
2. Отделу архитектуры и градостроительства Администрации АГО (Власова Н.А.) не предоставлять документацию по земельным участкам строительство, сельскохозяйственные угодья, огородные и садовые участки и другие цели без письменного согласования с предприятиями связи.
3. Комитету по управлению имуществом Администрации АГО (Акулова Н.И.) в выдаваемых документах о правах на земельные участки в обязательном порядке делать отметки о наличии на них зон с особыми условиями использования территории.
4. Рекомендовать руководителям предприятий, организаций всех форм собственности оказывать содействие предприятиям связи в проведении работ по обеспечению сохранности коммуникаций связи.
5. Рекомендовать предприятиям и организациям независимо от форм собственности, физическим лицам по первому требованию предприятий связи прекращать все работы до устранения причин, угрожающим коммуникациям связи.
6. Рекомендовать отделу МВД РФ по Артинскому району:
6.1. в пределах своих полномочий оказывать содействие предприятиям по обеспечению коммуникаций связи по пресечению нарушений Правил охраны линий и сооружений связи Российской Федерации.
6.2. рассматривать предоставленные материалы на нарушителей Правил охраны линий и сооружений связи Российской Федерации.
7. Настоящее постановление опубликовать в «Муниципальном вестнике» газеты «Артинские вести» и на официальном сайте Администрации Артинского городского округа.
8. Постановление Администрации Артинского городского округа от 01.02.2023 № 47 «Об обеспечении сохранности линий и сооружений связи на территории Артинского городского округа» считать утратившим силу.
9. Контроль за исполнением постановления возложить на заместителя Главы Администрации Артинского городского округа Кожева В.И.

И.о. Главы Артинского городского округа В.И. Кожев

АДМИНИСТРАЦИЯ АРТИНСКОГО ГОРОДСКОГО ОКРУГА
ПОСТАНОВЛЕНИЕ от 29.01.2024 №65 пгт. Арти

О внесении изменений в постановление Администрации Артинского городского округа от 28.02.2023 г. №94 «Об утверждении муниципальной программы «Развитие строительного комплекса в Артинском городском округе до 2027 года» (в редакции постановления от 20.03.2023 г. №154, от 20.04.2023 г. №228, от 25.05.2023 г. №290, от 20.07.2023 г. №397, от 21.08.2023 г. №460, от 18.10.2023 г. №580, от 08.11.2023 г. №635, от 06.12.2023 г. №720, от 15.12.2023 г. №745, от 27.12.2023 г. №784)

В соответствии с постановлением Правительства Свердловской области от 05.08.2015 №702-ПП «О внесении изменений в Порядок формирования и реализации государственных программ Свердловской области, утвержденный постановлением Правительства Свердловской области от 17.09.2014 №790-ПП», Государственной программы Свердловской области «Реализация основных направлений государственной политики в строительном комплексе Свердловской области до 2027 года» 24.10.2013 №1296-ПП, постановлением Администрации Артинского городского округа от 24.10.2016 №976 «Об утверждении Порядка формирования и реализации муниципальных целевых программ Артинского городского округа», постановлением Администрации Артинского городского округа от 27.10.2022 №621 «Об утверждении Перечня муниципальных программ Артинского городского округа», стратегией социально-экономического развития Артинского городского округа до 2035 года, руководствуясь Уставом Артинского городского округа

ПОСТАНОВЛЯЮ:

- 1. Внести следующие изменения в постановление Администрации Артинского городского округа от 28.02.2023 г. №94 «Об утверждении муниципальной программы «Развитие строительного комплекса в Артинском городском округе до 2027 года» (в редакции постановления от 20.03.2023 г. №154, от 20.04.2023 г. №228, от 25.05.2023 г. №290, от 20.07.2023 г. №397, от 21.08.2023 г. №460, от 18.10.2023 г. №580, от 08.11.2023 г. №635, от 06.12.2023 г. №720, от 15.12.2023 г. №745, от 27.12.2023 г. №784):
1.1. Приложение к постановлению «Паспорт муниципальной программы «Развитие строительного комплекса в Артинском городском округе до 2027 года», читать в новой редакции (приложение №1);
1.2. Приложение к постановлению «План мероприятий по выполнению муниципальной программы «Развитие строительного комплекса в Артинском городском округе до 2027 года», читать в новой редакции (приложение №2);
1.3. Строки паспорта Муниципальной программы «Развитие строительного комплекса в Артинском городском округе до 2027 года» «Объёмы финансирования муниципальной программы по годам реализации, тыс. рублей» читать в следующей редакции:

редакции (приложение №2);
1.3. Строки паспорта Муниципальной программы «Развитие строительного комплекса в Артинском городском округе до 2027 года» «Объёмы финансирования муниципальной программы по годам реализации, тыс. рублей» читать в следующей редакции:

Table showing budget breakdowns: ВСЕГО, из них: федеральный бюджет, областной бюджет, местный бюджет, внебюджетные источники. Includes sub-tables for years 2022-2027.

- 2. Настоящее постановление опубликовать в «Муниципальном вестнике» газеты «Артинские вести» и на официальном сайте Артинского городского округа arti.midural.ru.
3. Контроль за исполнением настоящего постановления возложить на заместителя Главы Артинского городского округа Кожева В.И.

Глава Артинского городского округа А.А. Константинов

Приложение №2
к постановлению Администрации Артинского городского округа от 29.01.2024 №65
ПЛАН МЕРОПРИЯТИЙ ПО ВЫПОЛНЕНИЮ МУНИЦИПАЛЬНОЙ ПРОГРАММЫ
«Развитие строительного комплекса в Артинском городском округе до 2027 года»

Main table with columns: № п/п, Наименование мероприятия/Источники расходов на финансирование, Объем расходов на выполнение мероприятия за счет всех источников ресурсного обеспечения, тыс. рублей (years 2022-2027), and Номер строки целевых показателей, на достижение которых направлены мероприятия.

41	Федеральный бюджет	0,00	0,00	0,00	0,00	0,00	0,00	0,00	
42	областной бюджет	0,00	0,00	0,00	0,00	0,00	0,00	0,00	
43	местный бюджет	6089,20	589,20	0,00	0,00	1500,00	2000,00	2000,00	
44	внебюджетные источники	0,00	0,00	0,00	0,00	0,00	0,00	0,00	
45	Мероприятие 4. Корректировка сведений о границе Артинского городского округа и приведение этой границы в соответствие сведениям о границе Свердловской области	285,00	285,00	0,00	0,00	0,00	0,00	0,00	7
46	Федеральный бюджет	0,00	0,00	0,00	0,00	0,00	0,00	0,00	
47	областной бюджет	0,00	0,00	0,00	0,00	0,00	0,00	0,00	
48	местный бюджет	285,00	285,00	0,00	0,00	0,00	0,00	0,00	
49	внебюджетные источники	0,00	0,00	0,00	0,00	0,00	0,00	0,00	
50	Мероприятие 5. Актуализация местных нормативов градостроительного проектирования Артинского городского округа	300,00	0,00	0,00	300,00	0,00	0,00	0,00	7
52	областной бюджет	0,00	0,00	0,00	0,00	0,00	0,00	0,00	
53	местный бюджет	300,00	0,00	0,00	300,00	0,00	0,00	0,00	
54	внебюджетные источники	0,00	0,00	0,00	0,00	0,00	0,00	0,00	
55	Мероприятие 6. Корректировка генерального Плана, карт градостроительного зонирования и правил землепользования и застройки, градостроительных регламентов АГО в отношении несогласованных вопросов в части границ земель лесного фонда	1200,00	0,00	0,00	700,00	500,00	0,00	0,00	7
56	Федеральный бюджет	0,00	0,00	0,00	0,00	0,00	0,00	0,00	
57	областной бюджет	0,00	0,00	0,00	0,00	0,00	0,00	0,00	
58	местный бюджет	1200,00	0,00	0,00	700,00	500,00	0,00	0,00	
59	внебюджетные источники	0,00	0,00	0,00	0,00	0,00	0,00	0,00	
60	ПОДПРОГРАММА 2. "Строительство объектов социальной и коммунальной инфраструктуры на территории Артинского городского округа"								
61	Всего по подпрограмме 2. в том числе	533383,76	87082,58	120867,18	145867,00	104569,00	70498,00	4500,00	
62	Федеральный бюджет	23651,80	6548,30	17103,50	0,00	0,00	0,00	0,00	
63	областной бюджет	46578,15	33563,92	13014,22	0,00	0,00	0,00	0,00	
64	местный бюджет	463153,81	46970,36	90749,45	145867,00	104569,00	70498,00	4500,00	
65	Внебюджетные источники	0,00	0,00	0,00	0,00	0,00	0,00	0,00	
66	1. КАПИТАЛЬНЫЕ ВЛОЖЕНИЯ								
67	Всего по направлению "Капитальные вложения". в том числе	436818,52	61799,58	85142,64	110309,30	104569,00	70498,00	4500,00	
68	Федеральный бюджет	23651,80	6548,30	17103,50	0,00	0,00	0,00	0,00	
69	областной бюджет	46578,15	33563,92	13014,22	0,00	0,00	0,00	0,00	
70	местный бюджет	366588,57	21687,36	55024,92	110309,30	104569,00	70498,00	4500,00	
71	Внебюджетные источники	0,00	0,00	0,00	0,00	0,00	0,00	0,00	
72	Мероприятие 1. Разработка ПСД "Газопровод низкого давления по ул. Иосса, ул. Аносова, Набережная, Тетеревкова, Шуртова"	3960,00	3960,00	0,00	0,00	0,00	0,00	0,00	27
73	Федеральный бюджет	0,00	0,00	0,00	0,00	0,00	0,00	0,00	
74	областной бюджет	0,00	0,00	0,00	0,00	0,00	0,00	0,00	
75	местный бюджет	3960,00	3960,00	0,00	0,00	0,00	0,00	0,00	
76	Внебюджетные источники	0,00	0,00	0,00	0,00	0,00	0,00	0,00	
77	Мероприятие 3. Строительство инженерной и транспортной инфраструктуру в с. Сажино	349032,26	7730,50	62373,26	103861,50	104569,00	70498,00	0,00	28
78	Федеральный бюджет	23651,80	6548,30	17103,50	0,00	0,00	0,00	0,00	
79	областной бюджет	0,00	0,00	0,00	0,00	0,00	0,00	0,00	
80	местный бюджет	325380,46	1182,20	45269,76	103861,50	104569,00	70498,00	0,00	
81	Внебюджетные источники	0,00	0,00	0,00	0,00	0,00	0,00	0,00	
82	Мероприятие 4. Строительный контроль по объекту: "Строительство инженерной и транспортной инфраструктуры в с. Сажино"	2667,36	260,00	223,86	2183,50	0,00	0,00	0,00	28
83	Федеральный бюджет	0,00	0,00	0,00	0,00	0,00	0,00	0,00	
84	областной бюджет	0,00	0,00	0,00	0,00	0,00	0,00	0,00	
85	местный бюджет	2667,36	260,00	223,86	2183,50	0,00	0,00	0,00	
86	Внебюджетные источники	0,00	0,00	0,00	0,00	0,00	0,00	0,00	
87	Мероприятие 5. Технологический мониторинг по объекту: "Строительство инженерной и транспортной инфраструктуры в с. Сажино"	200,00	200,00	0,00	0,00	0,00	0,00	0,00	28
88	Федеральный бюджет	0,00	0,00	0,00	0,00	0,00	0,00	0,00	
89	областной бюджет	0,00	0,00	0,00	0,00	0,00	0,00	0,00	
90	местный бюджет	200,00	200,00	0,00	0,00	0,00	0,00	0,00	
91	Внебюджетные источники	0,00	0,00	0,00	0,00	0,00	0,00	0,00	
92	Мероприятие 6. Определение на местности поворотных точек газопровода высокого и низкого давления по объекту "Строительство инженерной и транспортной инфраструктуры в с. Сажино" (1 этап - газификация)	40,00	40,00	0,00	0,00	0,00	0,00	0,00	28
93	Федеральный бюджет	0,00	0,00	0,00	0,00	0,00	0,00	0,00	
94	областной бюджет	0,00	0,00	0,00	0,00	0,00	0,00	0,00	
95	местный бюджет	40,00	40,00	0,00	0,00	0,00	0,00	0,00	
96	Внебюджетные источники	0,00	0,00	0,00	0,00	0,00	0,00	0,00	
97	Мероприятие 7. Выполнение комплекса работ по проведению государственной историко-культурной экспертизы земельных участков по объекту "Строительство инженерной и транспортной инфраструктуры в с. Сажино"	430,00	430,00	0,00	0,00	0,00	0,00	0,00	28
98	Федеральный бюджет	0,00	0,00	0,00	0,00	0,00	0,00	0,00	
99	областной бюджет	0,00	0,00	0,00	0,00	0,00	0,00	0,00	
100	местный бюджет	430,00	430,00	0,00	0,00	0,00	0,00	0,00	
101	Внебюджетные источники	0,00	0,00	0,00	0,00	0,00	0,00	0,00	
102	Мероприятие 8. Разработка ПСД "Межпоселковый газопровод высокого давления с. Малые Карзи - с. Новый Златоуст и газификация жилых домов с. Новый Златоуст Свердловской области"	9450,00	3150,00	3150,00	3150,00	0,00	0,00	0,00	27
103	Федеральный бюджет	0,00	0,00	0,00	0,00	0,00	0,00	0,00	
104	областной бюджет	0,00	0,00	0,00	0,00	0,00	0,00	0,00	
105	местный бюджет	9450,00	3150,00	3150,00	3150,00	0,00	0,00	0,00	
106	Внебюджетные источники	0,00	0,00	0,00	0,00	0,00	0,00	0,00	
107	Мероприятие 9. Строительство объекта "Детский сад - начальная школа на 100 мест по адресу: Свердловская область, Артинский район, с. Пристань, ул. Крупской, 7 для филиала МАОУ "Артинский лицей"	3898,65	3898,65	0,00	0,00	0,00	0,00	0,00	28
108	Федеральный бюджет	0,00	0,00	0,00	0,00	0,00	0,00	0,00	
109	областной бюджет	0,00	0,00	0,00	0,00	0,00	0,00	0,00	
110	местный бюджет	3898,65	3898,65	0,00	0,00	0,00	0,00	0,00	
111	Внебюджетные источники	0,00	0,00	0,00	0,00	0,00	0,00	0,00	
112	Мероприятие 10. Разработка ПСД создания сети газопотребления от точки подключения до газоиспользующего оборудования по адресу: с. Пристань, ул. Крупской, д. 76 (Детский сад - начальная школа на 100 мест по адресу: Свердловская область, Артинский район, с. Пристань, 76 для филиала МАОУ "Артинский лицей"	300,00	300,00	0,00	0,00	0,00	0,00	0,00	27

113	Федеральный бюджет	0,00	0,00	0,00	0,00	0,00	0,00	0,00	
114	областной бюджет	0,00	0,00	0,00	0,00	0,00	0,00	0,00	
115	местный бюджет	300,00	300,00	0,00	0,00	0,00	0,00	0,00	
116	Внебюджетные источники	0,00	0,00	0,00	0,00	0,00	0,00	0,00	
117	Мероприятие 11. Авторский надзор по объекту: "Детский сад - начальная школа на 100 мест по адресу: Свердловская область, Артинский район, с. Пристань, ул. Крупской, 7 для филиала МАОУ "Артинский лицей"	878,36	289,80	298,80	289,76	0,00	0,00	0,00	28
118	Федеральный бюджет	0,00	0,00	0,00	0,00	0,00	0,00	0,00	
119	областной бюджет	0,00	0,00	0,00	0,00	0,00	0,00	0,00	
120	местный бюджет	878,36	289,80	298,80	289,76	0,00	0,00	0,00	
121	Внебюджетные источники	0,00	0,00	0,00	0,00	0,00	0,00	0,00	
122	Мероприятие 12. Строительный контроль по объекту: "Детский сад - начальная школа на 100 мест по адресу: Свердловская область, Артинский район, с. Пристань, ул. Крупской, 7 для филиала МАОУ "Артинский лицей"	294,64	98,20	98,20	98,24	0,00	0,00	0,00	28
123	Федеральный бюджет	0,00	0,00	0,00	0,00	0,00	0,00	0,00	
124	областной бюджет	0,00	0,00	0,00	0,00	0,00	0,00	0,00	
125	местный бюджет	294,64	98,20	98,20	98,24	0,00	0,00	0,00	
126	Внебюджетные источники	0,00	0,00	0,00	0,00	0,00	0,00	0,00	
127	Мероприятие 13. Технологическое присоединение по объекту: "Детский сад - начальная школа на 100 мест по адресу: Свердловская область, Артинский район, с. Пристань, ул. Крупской, 7 для филиала МАОУ "Артинский лицей"	293,97	293,97	0,00	0,00	0,00	0,00	0,00	28
128	Федеральный бюджет	0,00	0,00	0,00	0,00	0,00	0,00	0,00	
129	областной бюджет (УО)	0,00	0,00	0,00	0,00	0,00	0,00	0,00	
130	местный бюджет (УО)	293,97	293,97	0,00	0,00	0,00	0,00	0,00	
131	Внебюджетные источники	0,00	0,00	0,00	0,00	0,00	0,00	0,00	
132	Мероприятие 14. Приобретение технологического оборудования по объекту: "Детский сад - начальная школа на 100 мест по адресу: Свердловская область, Артинский район, с. Пристань, ул. Крупской, 7 для филиала МАОУ "Артинский лицей"	2735,43	2735,43	0,00	0,00	0,00	0,00	0,00	28
133	Федеральный бюджет	0,00	0,00	0,00	0,00	0,00	0,00	0,00	
134	областной бюджет (УО)	0,00	0,00	0,00	0,00	0,00	0,00	0,00	
135	местный бюджет (УО)	2735,43	2735,43	0,00	0,00	0,00	0,00	0,00	
136	Внебюджетные источники	0,00	0,00	0,00	0,00	0,00	0,00	0,00	
137	Мероприятие 15. Приобретение жилых помещений путем инвестирования в строительство на территории Артинского городского округа Свердловской области для переселения граждан на территории Свердловской области из аварийного жилищного фонда	53550,38	33965,45	18858,62	726,30	0,00	0,00	0,00	30
138	Федеральный бюджет	0,00	0,00	0,00	0,00	0,00	0,00	0,00	
139	областной бюджет	46578,15	33563,92	13014,22	0,00	0,00	0,00	0,00	
140	местный бюджет	6972,23	401,53	5844,40	726,30	0,00	0,00	0,00	
141	Внебюджетные источники	0,00	0,00	0,00	0,00	0,00	0,00	0,00	
142	Мероприятие 16. Строительный контроль за строительством объекта "Газификация жилых домов по ул. Елисеева, Королева, Ленина, Советская, Р. Люксембург, Береговая, переулок Новый, переулок Красноармейский, ул. Фрунзе, ул. Мира в п.г.т. Арти Свердловской области"	279,80	139,90	139,90	0,00	0,00	0,00	0,00	28
143	Федеральный бюджет	0,00	0,00	0,00	0,00	0,00	0,00	0,00	
144	областной бюджет	0,00	0,00	0,00	0,00	0,00	0,00	0,00	
145	местный бюджет	279,80	139,90	139,90	0,00	0,00	0,00	0,00	
146	Внебюджетные источники	0,00	0,00	0,00	0,00	0,00	0,00	0,00	
147	Мероприятие 17. Проведение мониторинга выполнения заявителем технических условий по формированию газопровода на объекте "Газификация жилых домов по ул. Елисеева, Королева, Ленина, Советская, Р. Люксембург, Береговая, переулок Новый, переулок Красноармейский, ул. Фрунзе, ул. Мира в п.г.т. Арти Свердловской области"	75,45	75,45	0,00	0,00	0,00	0,00	0,00	28
148	Федеральный бюджет	0,00	0,00	0,00	0,00	0,00	0,00	0,00	
149	областной бюджет	0,00	0,00	0,00	0,00	0,00	0,00	0,00	
150	местный бюджет	75,45	75,45	0,00	0,00	0,00	0,00	0,00	
151	Внебюджетные источники	0,00	0,00	0,00	0,00	0,00	0,00	0,00	
152	Мероприятие 18. Строительство объекта "Газопровод высокого давления в микрорайоне "Красная горка""	8732,23	4232,23	0,00	0,00	0,00	0,00	4500,00	28
153	Федеральный бюджет	0,00	0,00	0,00	0,00	0,00	0,00	0,00	
154	областной бюджет	0,00	0,00	0,00	0,00	0,00	0,00	0,00	
155	местный бюджет	8732,23	4232,23	0,00	0,00	0,00	0,00	4500,00	
156	Внебюджетные источники	0,00	0,00	0,00	0,00	0,00	0,00	0,00	
157	2. ПРОЧИЕ НУЖДЫ								
158	Всего по прочим нуждам. в том числе	96565,23	25283,00	35724,53	35557,70	0,00	0,00	0,00	
159	Федеральный бюджет	0,00	0,00	0,00	0,00	0,00	0,00	0,00	
160	областной бюджет	0,00	0,00	0,00	0,00	0,00	0,00	0,00	</

